

青年自学读物

简明世界地理

辽宁人民出版社

K91/10

简明世界地理

辽宁师范学院地理系
《简明世界地理》编写组编

辽宁人民出版社

一九八一年·沈阳

简明世界地理

辽宁师范学院地理系

《简明世界地理》编写组编

*

辽宁人民出版社出版
(沈阳市南京街6段1里2号)

辽宁省新华书店发行
沈阳市第二印刷厂印刷

*

开本：787×1092 1/32 印张：9 1/2 插页：8

字数：192,000 印数：1—13,000

1981年12月第1版 1981年12月第1次印刷

统一书号：12090·9 定价：0.27元

72




日本富士山的远景



中南半岛上的榕树



中南半岛上的石灰岩地形




斯普鲁斯海峡及横跨海峡的大桥




埃及苏伊士运河北端的塞得港



赞比西河上的莫西奥图尼亚瀑布



穿越东非高原的坦赞铁路的一段



修建在
多瑙河上
的铁门水
电站



流经南斯拉夫境内的多瑙河




北美洲的尼亚加拉瀑布




墨西哥高原上的剑麻种植



秘鲁境内安第斯山脉的羊驼




阿根廷温带草原牧场的一角



2. 澳大利亚的桉树林



澳大利亚大陆上的袋鼠



新西兰特克鲁阿的喷沸泉

113266

目 录

第一章 世界地理概述	(1)
一、七大洲的陆地面貌.....	(1)
二、四大洋——巨大的天然宝库.....	(14)
三、世界的气候.....	(21)
四、世界的居民和国家.....	(32)
第二章 亚洲	(37)
一、东亚的国家	
朝鲜.....	(38)
日本.....	(44)
蒙古.....	(52)
二、东南亚的国家	
越南.....	(55)
老挝.....	(60)
柬埔寨.....	(61)
泰国.....	(65)
缅甸.....	(68)
马来西亚.....	(70)
新加坡.....	(73)
印度尼西亚.....	(75)

菲律宾	(78)
三、南亚的国家	
巴基斯坦	(82)
孟加拉国	(85)
尼泊尔	(87)
印度	(89)
斯里兰卡	(92)
四、西亚的国家	
阿富汗	(97)
伊朗	(98)
土耳其	(101)
沙特阿拉伯	(104)
巴勒斯坦地区(附以色列)	(106)
第三章 非洲	(109)
一、北部非洲的国家	
埃及	(111)
苏丹	(117)
阿尔及利亚	(120)
二、西部非洲的国家	
几内亚	(124)
马里	(126)
尼日利亚	(129)
三、中部非洲的国家	
扎伊尔	(132)

四、东部非洲的国家

索马里	(137)
埃塞俄比亚	(140)
坦桑尼亚	(144)

五、南部非洲的国家

赞比亚	(150)
南非 (阿扎尼亚)	(152)

第四章 欧洲.....(157)

一、南欧的国家

罗马尼亚	(157)
南斯拉夫	(163)
意大利	(168)

二、西欧的国家

英国	(174)
法国	(180)

三、中欧的国家

波兰	(185)
捷克斯洛伐克	(190)
德意志民主共和国	(192)
德意志联邦共和国	(195)
瑞士	(199)

四、东欧的国家

苏联	(204)
----------	-------

五、北欧的国家

	芬兰	(215)
	瑞典	(218)
	挪威	(220)
第五章	北美洲	(223)
	一、加拿大	(223)
	二、美国	(228)
第六章	拉丁美洲	(237)
	一、墨西哥高原和中美的国家和地区	
	墨西哥	(238)
	二、西印度群岛的国家和地区	
	古巴	(244)
	三、南美洲的国家和地区	
	秘鲁	(247)
	巴西	(252)
	智利	(257)
	阿根廷	(261)
第七章	大洋洲及太平洋岛屿	(265)
	一、澳大利亚	(266)
	二、新西兰	(273)
	三、太平洋岛屿	(277)
第八章	南极洲	(281)
附录	世界各国家和地区面积、人口、首都 (或首府)表	(285)
后记	(295)

第一章 世界地理概述

一、七大洲的陆地面貌

打开世界地图我们可以看出，地球上陆地所占面积要比海洋所占面积小得多。陆地面积有14,900万平方公里，约占地球表面总面积的29%；海洋面积有36,100万平方公里，约占地球表面总面积的71%。

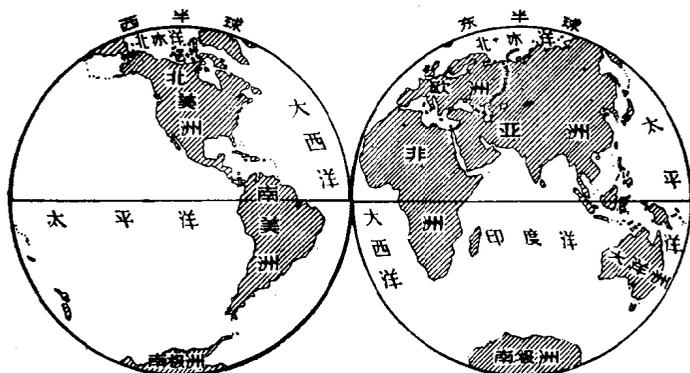


图1 七大洲和四大洋

陆地被广阔的海洋分隔开来，分成了七大洲，每个大洲不仅包括一块较大的陆地，还包括它周围的岛屿。世界七大洲是：亚细亚洲（简称亚洲）、阿非利加洲（简称非洲）、北

亚美利加洲（简称北美洲）、南亚美利加洲（简称南美洲）、欧罗巴洲（简称欧洲）、大洋洲及太平洋岛屿、南极洲。南北美洲在自然地理上，以巴拿马运河为分界线。在政区划分上，现在把美国以南的美洲部分通称为拉丁美洲，因为那里绝大多数国家和地区居民的语言属于拉丁语族。各洲的面积大小差别很大，其中以亚洲最大，大洋洲及太平洋岛屿最小。

世界各大洲的面积与高度比较表

洲 别	陆地面积 (万平方公里)	占全球 陆地面积 (%)	平均高度 (米)	最 高 点	
				山 名	(米)
亚 洲	4,347	28.9	950	珠穆朗玛峰	8,848
非 洲	3,029	20.0	650	乞力马扎罗山	5,895
北 美 洲	2,420	16.3	700	麦金利峰	6,193
南 美 洲	1,828	12.3	580	阿空加瓜山	6,964
南 极 洲	1,400	9.4	2,350		6,000以上
欧 洲	1,052	7.1	340	厄尔布鲁士峰	5,633
大洋洲及 太平洋岛屿	896	6.0	350	查亚峰	5,030

还有一种“次大陆”的名称，也有叫“次洲”的。一般说来，次大陆是指面积比洲小，在地理上有某种程度独立性的大陆。例如把印度——巴基斯坦地区，称为“南亚次大陆”。因为高耸的喜马拉雅山脉把它与亚洲大陆其他部分分离开了，在地理上形成一个相对独立的单元。又如位于北美洲东北部的格陵兰岛，是世界上最大的岛屿，由于它的面积比一般岛屿大得多（217.6万平方公里），所以也被称为“次大陆”。