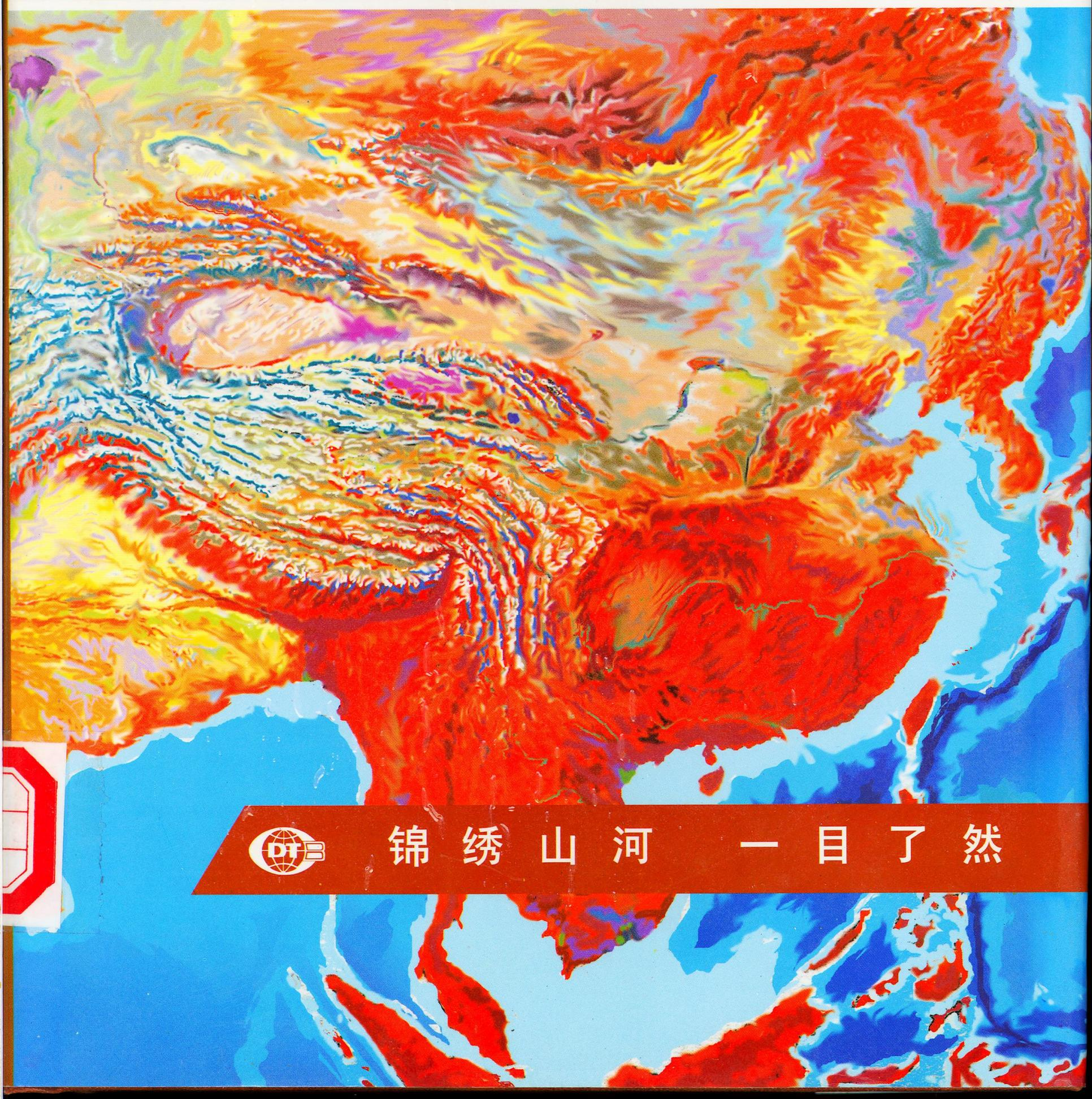


ZHONGGUO DITUJI

中国地图集



锦绣山河 一目了然



中国地图集

ZHONGGUO DITUJI



中国地图出版社

H07/4

主 编	张武冰				
责任编辑	傅马利				
编 辑	沈桂娣				
编 绘	周北燕	沈桂娣	高秀静	吕历丽	
	晋淑兰	杜怀静	张云兰	刘淑英	
	陈 玉	于春禄	张 红		
审 校	张伟群	杨守一			
文字撰写	丘富科	徐建春			
封面设计	冯光美	黄衍其			
工艺设计	王慧芳	王立红			
审 订	陆用森				
重版修订	张武冰	刘亚玲	何红艳		

中国地图集

中国地图出版社编制

中国地图出版社出版发行

社址：北京白纸坊西街3号 邮编：100054

三河市艺苑印刷厂印刷

新华书店经销

787×1092 16开 13 1/2印张

1999年1月第2版 1999年1月河北第6次印刷

ISBN 7-5031-2136-X/K·769 印数：135001—155000

G S (1997)113号 定价：51.00元

09712

本图上中国国界线系按照我社1989年出版的
1：400万《中华人民共和国地形图》绘制。

版权所有 侵权必究

本图如有残缺，请与本社发行部联系调换。

ISBN 7-5031-2136-X



9 787503 121364 >



Z0500134

图书在版编目 (CIP) 数据

中国地图集/张武冰,傅马利主编. —2版. —北京:中国
地图出版社, 1999.1
ISBN 7-5031-2136-X

I. 中… II. ①张…②傅… III. 地图集—中国 IV. K992

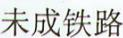
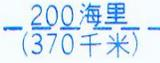
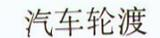
中国版本图书馆 CIP 数据核字 (98) 第 29472 号



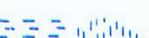
图 例

省区图和扩大图

- | | |
|---|--|
|  北京市 首都 |  青岛市 地级市行政中心 |
|  上海市 省级行政中心 |  明光市 易县 县级市、县级行政中心 |
|  延吉市 州、盟、地区行政中心 |  南口 乡镇、村庄 |

- | | | | |
|---|---|---|---|
|  铁路 |  未成铁路 |  大道 |  航海线及里程 |
|  高速公路、主要公路 |  关隘或山口 |  轮船通航起迄点 | |
|  一般公路 |  汽车轮渡 |  运河 |    机场、港口及通航河段停靠站 |

- | | | |
|--|--|---|
|  国界 |  省、自治区、直辖市界 |  地区界 |
|  未定国界 |  特别行政区界 |  军事分界线 |
| |  自治州、盟界 | |

- | | | |
|---|---|--|
|  海岸线 |  伏流河 |  泉、温泉 |
|  沙洲 |  瀑布 |  火山 |
|  珊瑚礁 |  渠道 |  2303 山峰及高程 |
|  湖泊 |  水库及闸坝 |  干涸河、干涸湖 |
|  时令湖、时令河 |  蓄洪区 |  沙漠 |
|  常年河 |  井、坎儿井 |  沼泽、盐沼泽 |

- | | |
|--|--|
|  长城 |  卧龙 自然保护区 |
|  名胜古迹 |  十渡 风景游览点 |

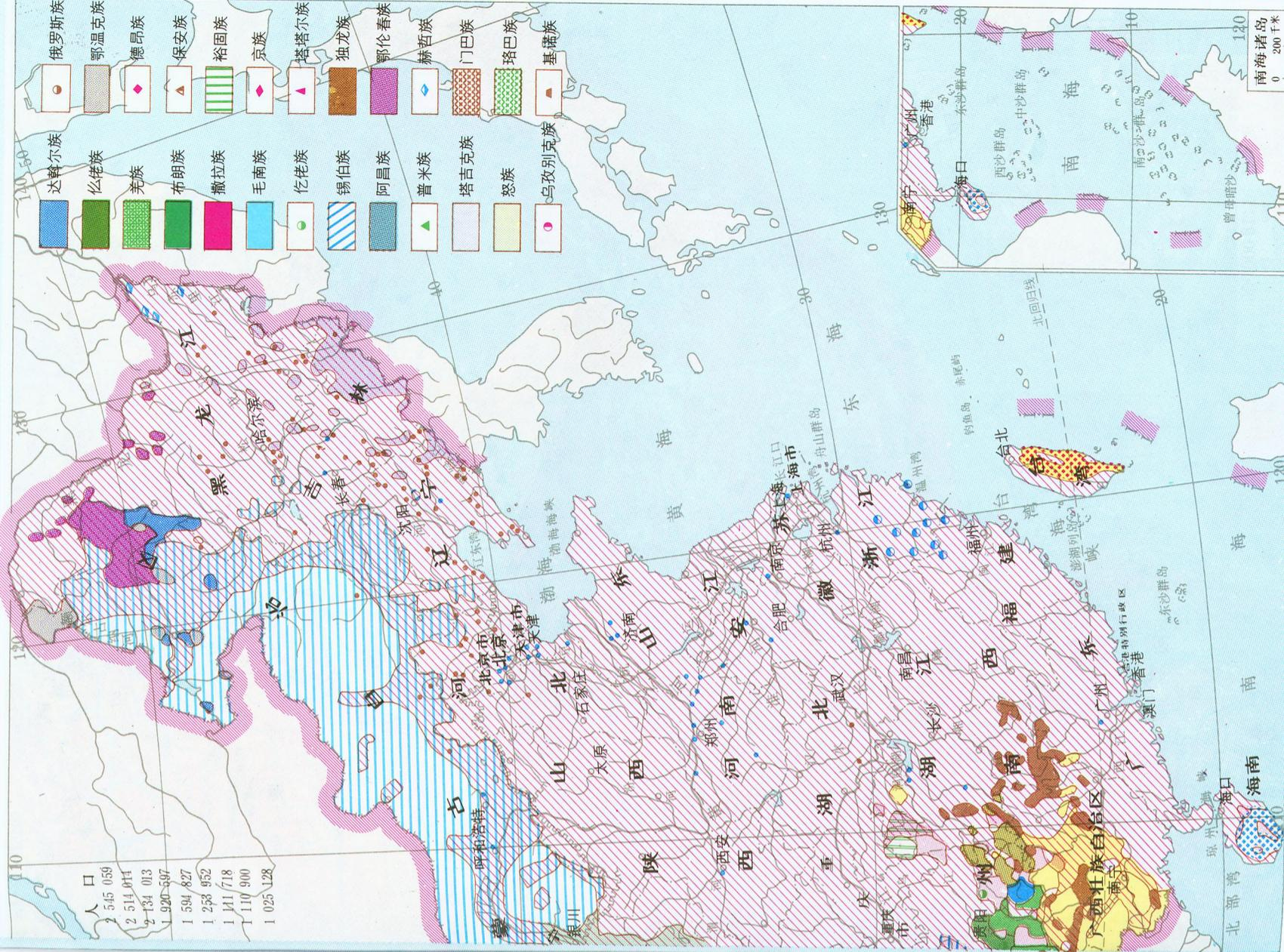
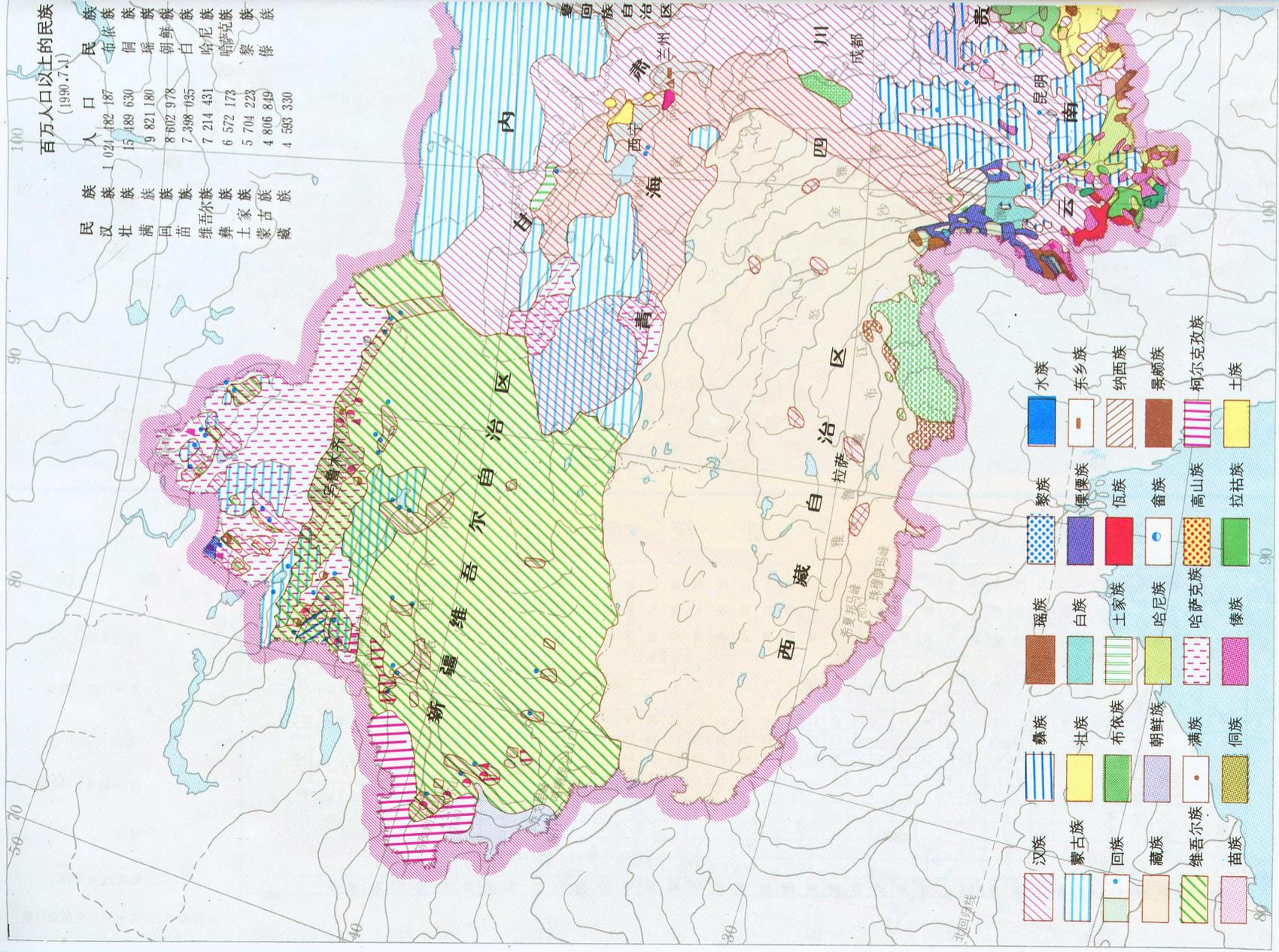
城 市 图

- | | | |
|---|---|---|
|  街区及街道 |  餐厅 |  火车售票处 |
|  铁路及车站 |  剧场、商店、展览馆等 |  飞机售票处 |
|  地铁及车站 |  体育场、体育馆 |  长途汽车站 |
|  城墙 |   医院、学校 |  民用机场 |
|  游览点 |  邮电局 |  码头 |
|  饭店、宾馆 |  电影院 |  主要游览线 |

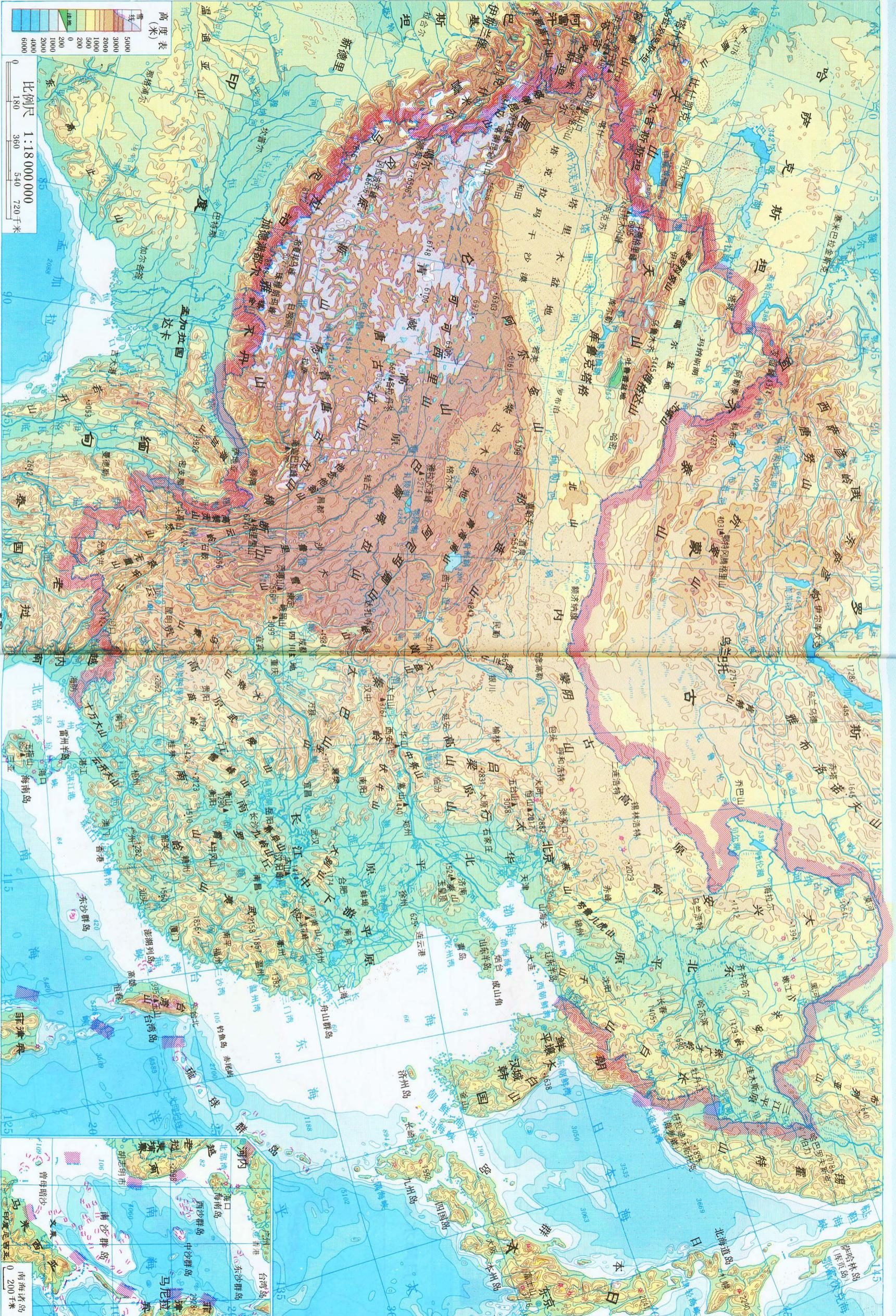
目

录

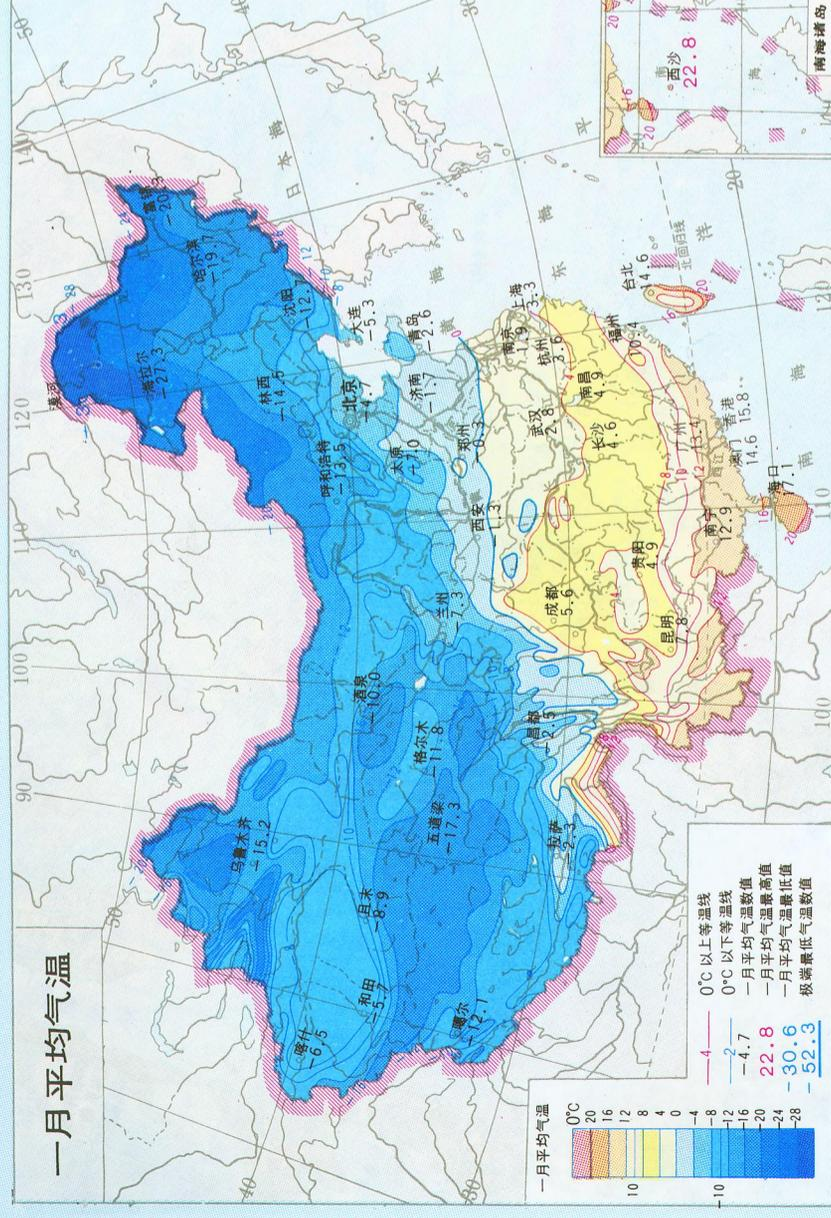
- 1 中国政区
- 2 中国民族
- 3 中国地形
- 4 中国气候
- 5 中国交通 (一)
- 6 中国交通 (二)
- 7 中国文化古迹
- 8 中国风景名胜
- 9 中国土特产
- 10 中国工艺美术
- 11-15 北京市
北京 故宫博物院 中山公园 劳动人民文化宫 北海公园
颐和园 天坛公园 大观园 十渡 雍和宫 香山公园 周口店
北京猿人遗址 八达岭长城 慕田峪长城 十三陵 西山八大处
- 16-17 天津市
天津 水上公园 商业街
- 18 京津唐地区
- 19-22 河北省
石家庄 保定 唐山 张家口 北戴河风景区 邯郸 邢台
承德 避暑山庄 清东陵 清西陵
- 23-24 山西省
太原 大同 长治 五台山风景区
- 25-26 内蒙古自治区
呼和浩特 包头 集宁 锡林浩特
- 27-30 辽宁省
辽东半岛 沈阳 沈阳故宫 北陵公园 大连 鞍山
千山风景区 锦州 抚顺 营口 丹东
- 31-32 吉林省
长春 吉林 延吉
- 33-34 黑龙江省 齐齐哈尔
哈尔滨 牡丹江 大庆
- 35-37 上海市
上海 上海繁华地区 豫园及商场 宝山
- 38-41 江苏省 太湖游览区
南京 镇江 常州 无锡 锡惠公园 宜兴 苏州 拙政园
徐州 扬州 南通 连云港
- 42 沪宁杭地区
- 43-46 浙江省
杭州 嘉兴 湖州 莫干山风景区 绍兴 宁波 普陀山风景区
富春江风景区 溪口风景区 金华 台州 温州 雁荡山风景区
- 47-48 安徽省
合肥 蚌埠 芜湖 淮南 黄山风景区
- 49-52 福建省
福州附近 厦门附近 福州 厦门 三明 泉州 莆田
龙岩 漳州 南平 邵武
- 53-54 江西省
南昌 九江 景德镇 赣州 庐山风景区 井冈山
- 55-58 山东省
山东半岛 济南 青岛 烟台 泰山风景区 淄博
德州 济宁 曲阜
- 59-62 河南省
郑州 开封 嵩山风景区 洛阳 平顶山 新乡 安阳 许昌
信阳 南阳 焦作
- 63-65 湖北省
武汉 襄樊 十堰 宜昌 荆州 黄石 荆门 鄂州
随州 咸宁
- 66-69 湖南省
长沙 韶山 岳阳 株洲 湘潭 衡阳 邵阳 吉首 郴州
张家界风景区 衡山风景区
- 70-73 广东省
珠江三角洲 广州 深圳 佛山 湛江 珠海 肇庆
中山 汕头 茂名
- 74-76 广西壮族自治区
南宁 梧州 北海 桂林 七星公园 漓江风景区
柳州
- 77-78 海南省
海口 通什 三亚
- 79-83 重庆市 四川省
成渝地区 成都 重庆 三峡风景区 自贡 宜宾
乐山 内江 万县 西昌 峨眉山风景区
黄龙寺-九寨沟风景区
- 84-85 贵州省
贵阳 遵义 都匀 安顺
- 86-87 云南省
昆明 大理 个旧 路南石林
- 88-89 西藏自治区
拉萨 人民公园 日喀则
- 90-92 陕西省
西安 西安附近 秦俑博物馆 宝鸡 咸阳 延安
华山风景区
- 93-94 甘肃省
兰州 天水 玉门
- 95-96 青海省
西宁 西宁附近 塔尔寺 格尔木
- 97-98 宁夏回族自治区
银川 石嘴山 吴忠 青铜峡
- 99-100 新疆维吾尔自治区
乌鲁木齐 伊宁 石河子 喀什 克拉玛依
- 101-102 台湾省
台北 台中 高雄
- 103-104 香港特别行政区、澳门地区
(香港岛·九龙 澳门)
- 105 本图册部分自治县、自治旗、旗全称简称对照表



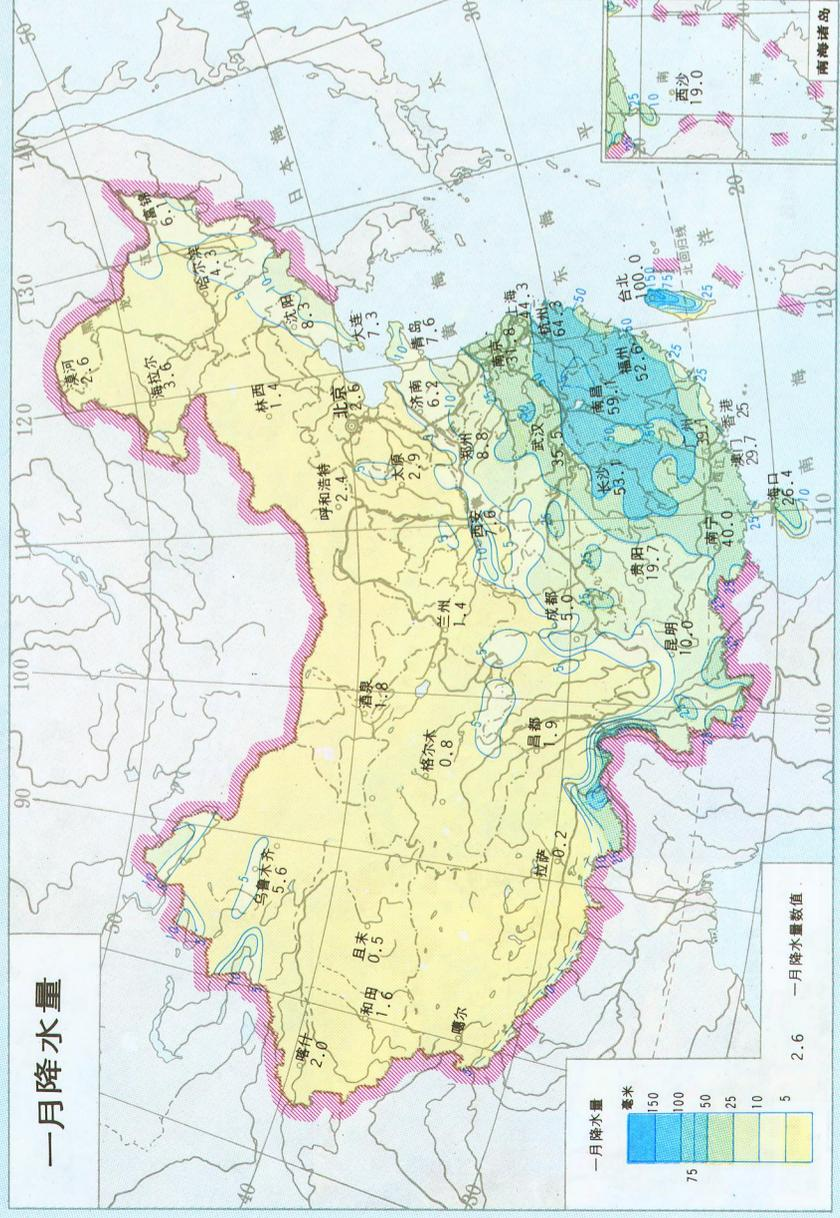
比例尺 1:18 000 000 0 180 360 540 720千米



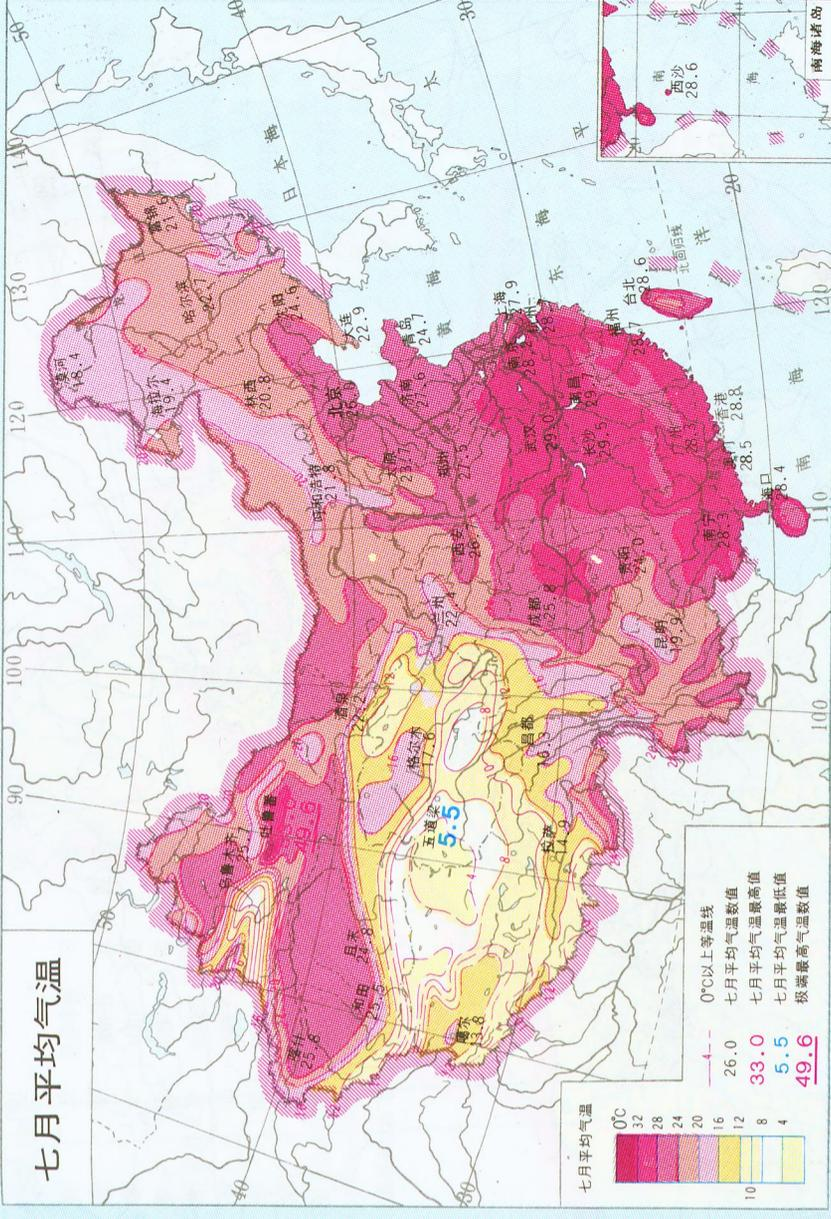
一月平均气温



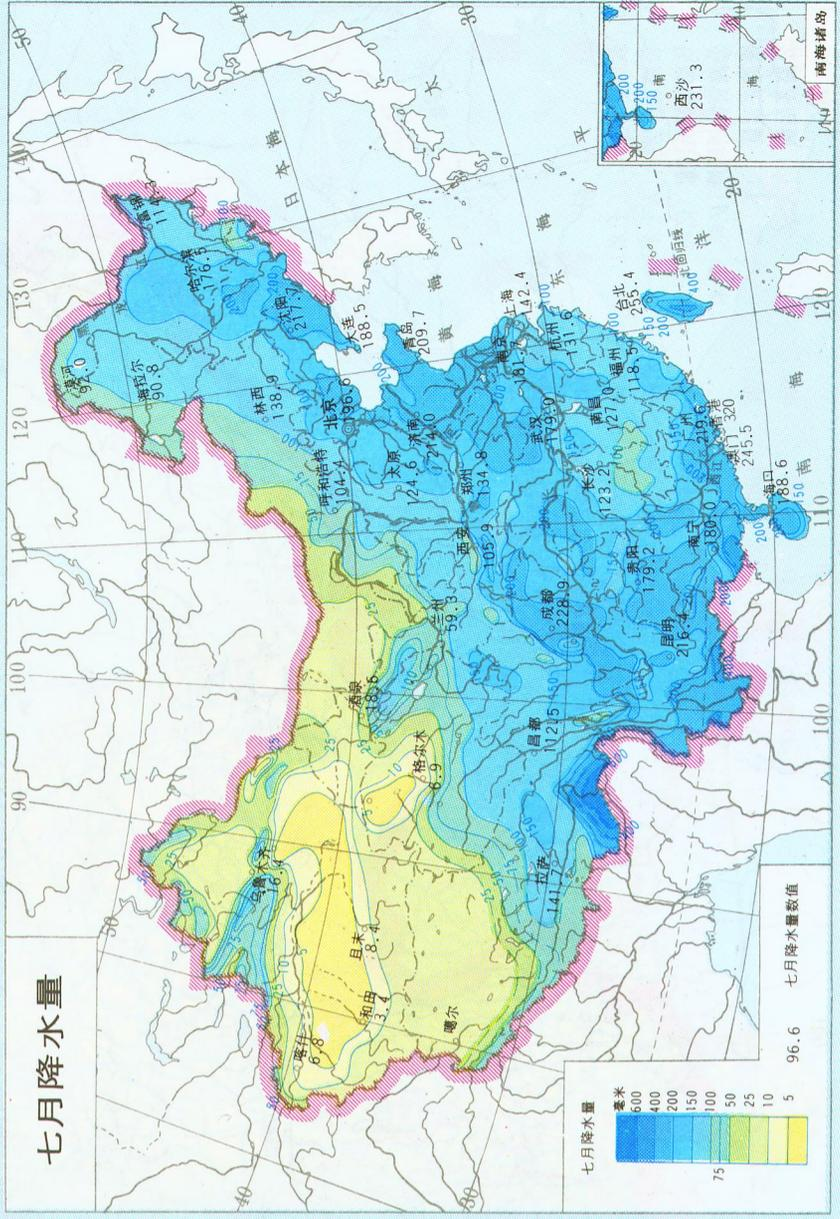
一月降水量



七月平均气温



七月降水量





主要铁路运输里程表 (千米)

京山线	419
京承线	286
京包线	828
京原线	419
京兰线	333
京沪线	1006
京济线	1460
京南线	393
京广线	263
京德线	2302
京太线	180
京石线	251
石太线	289
石保线	347
保北线	508
南同线	308
南浦线	315
石充线	416
充丹线	850
丹沪线	541
沪浙线	186
浙粤线	947
粤赣线	694
赣厦线	821
厦黔线	1013
黔桂线	818
桂海线	607
海新线	1770
新青线	2144
青兰线	205
兰青线	814
青藏线	457
藏九线	322
九通线	943
通集线	480
集秦线	899
秦月线	256
月中线	256
温宝线	498
宝金线	251

全国公路通车里程表 (1995年底) (单位:千米)

苏	14808
江	100724
徽	32487
建	68236
西	22391
藏	39620
陕	35194
甘	17223
青	8554
宁	30298
回	智敏
疆	
新	
台	

地区公路通车里程表

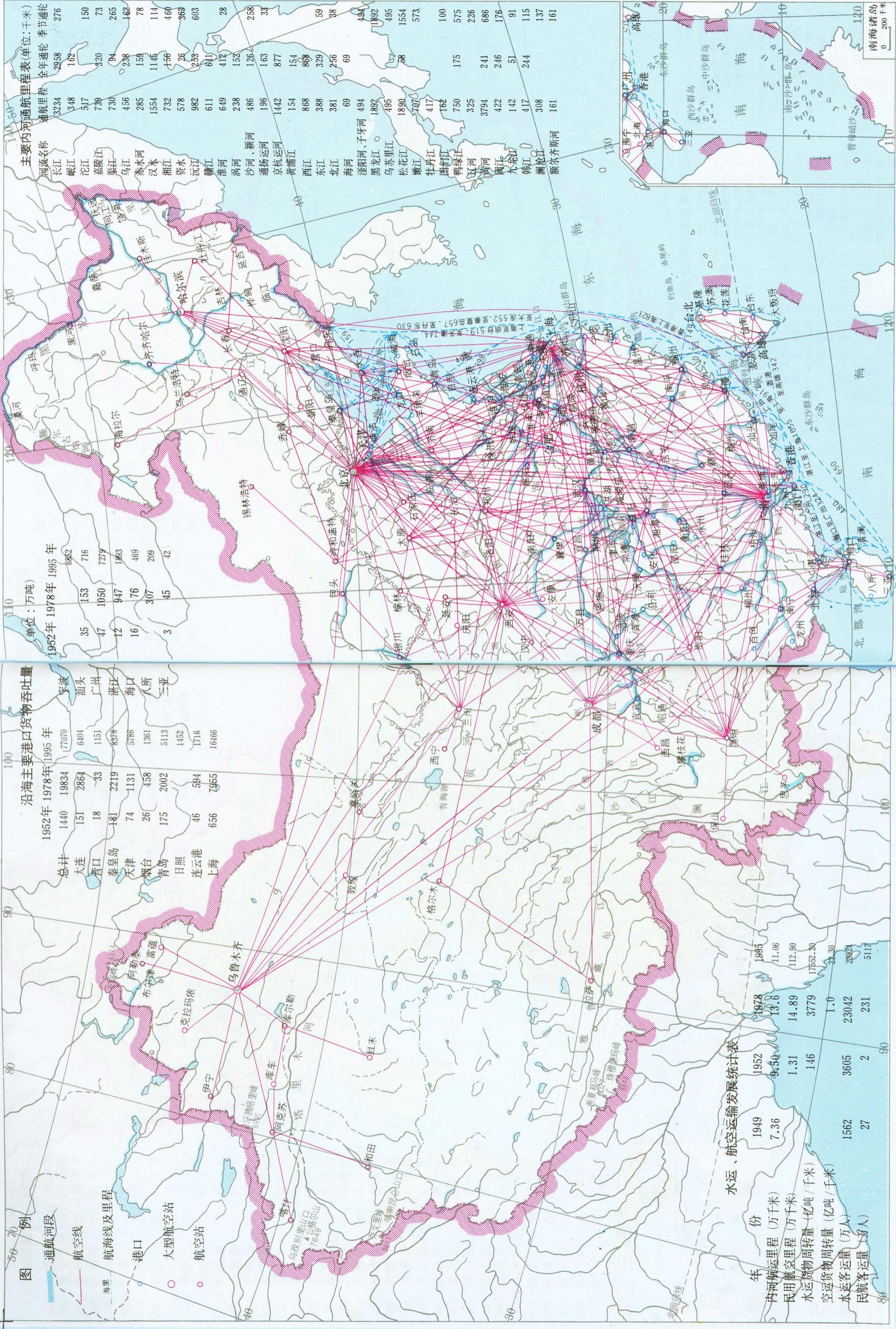
全国	1157009
北京	1181
天津	4243
河北	51630
山西	33644
内蒙古	44753
辽宁	13434
吉林	31321
黑龙江	48819
上海	3787

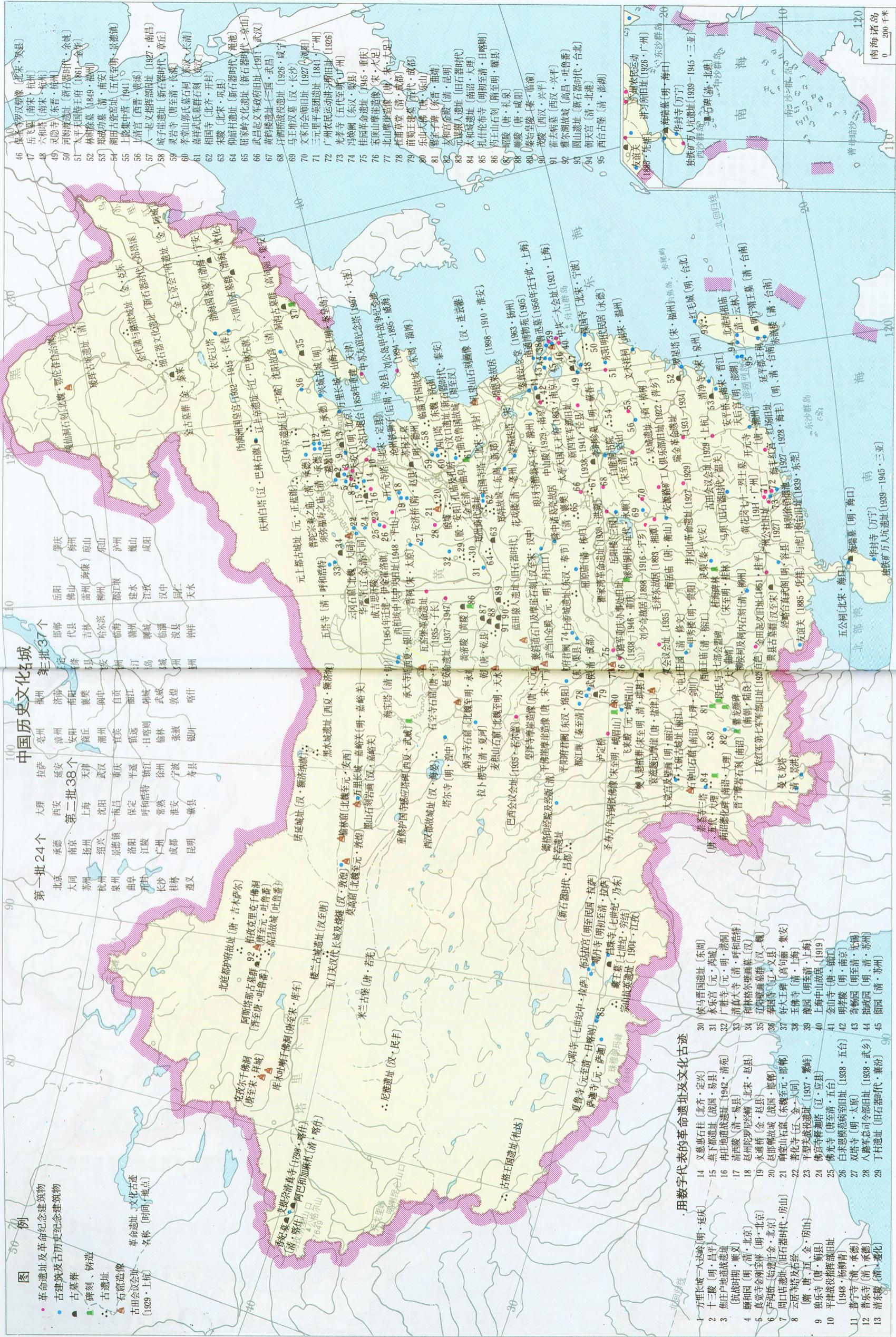
铁路、公路运输发展统计表

年份	1949	1952	1978	1995
铁路营业里程 (万千米)	2.18	2.29	4.86	5.46
公路通车里程 (万千米)	8.07	12.67	89.02	115.70
铁路货物周转量 (亿吨/千米)	14	602	5345	12870.25
公路货物周转量 (亿吨/千米)	10297	16352	81491	102745
铁路客运量 (万人)	1809	4559	149229	1040810
公路客运量 (万人)				

比例尺 1:18 000 000

0 180 360 540 720千米





中国历史文化名城

第一批 24 个
北京 大同 苏州 杭州 泉州 曲阜 郑州 长沙 桂林 遵义

第二批 38 个
南京 扬州 绍兴 洛阳 江陵 成都 昆明 承德 苏州 杭州 泉州 曲阜 郑州 长沙 桂林 遵义

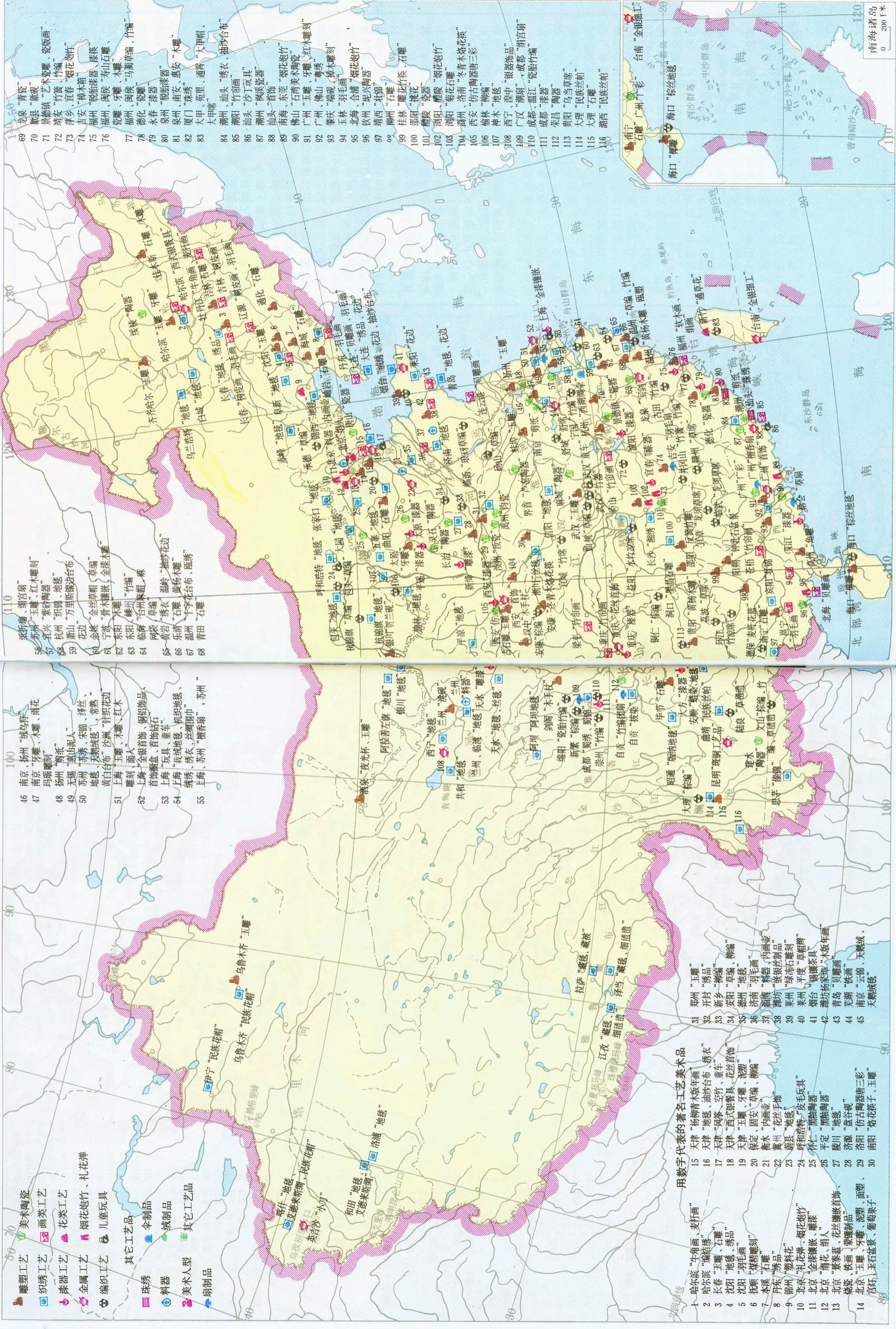
第三批 37 个
拉萨 延安 天津 武汉 重庆 平顶山 保定 呼兰 常德 淮安 睢宁 荆州 南阳 襄樊 黄冈 黄石 鄂州 咸宁 孝感 黄冈 黄石 鄂州 咸宁 孝感

第四批 37 个
拉萨 延安 天津 武汉 重庆 平顶山 保定 呼兰 常德 淮安 睢宁 荆州 南阳 襄樊 黄冈 黄石 鄂州 咸宁 孝感

第五批 37 个
拉萨 延安 天津 武汉 重庆 平顶山 保定 呼兰 常德 淮安 睢宁 荆州 南阳 襄樊 黄冈 黄石 鄂州 咸宁 孝感

用数字代表的革命遗址及文化古迹

- 万里长城 (明·延庆)
- 十三陵 (明·昌平)
- 焦庄户地道战遗址 (抗日战争·顺义)
- 卢沟桥 (清·北京)
- 真觉寺金刚宝座塔 (明·北京)
- 卢沟桥 (清·北京)
- 周口店遗址 (旧石器时代·房山)
- 居庸关 (明·北京)
- 独乐寺 (唐·蓟县)
- 平津战役指挥所旧址 (1948·天津)
- 普宁寺 (清·承德)
- 普乐寺 (清·承德)
- 清东陵 (清·遵化)
- 义惠墓 (北齐·定兴)
- 燕下都遗址 (战国·易县)
- 冉庄地道战遗址 (1942·清苑)
- 清西陵 (清·易县)
- 赵州陀罗尼经幢 (北宋·赵县)
- 永通碑 (清·赵县)
- 响堂山石窟 (东魏至元·邯郸)
- 善化寺 (辽·大同)
- 佛光寺 (唐·平顺)
- 白求恩墓 (1938·五台)
- 双塔寺 (明·太原)
- 八路军总司令部旧址 (1938·武乡)
- 丁村遗址 (旧石器时代·襄汾)

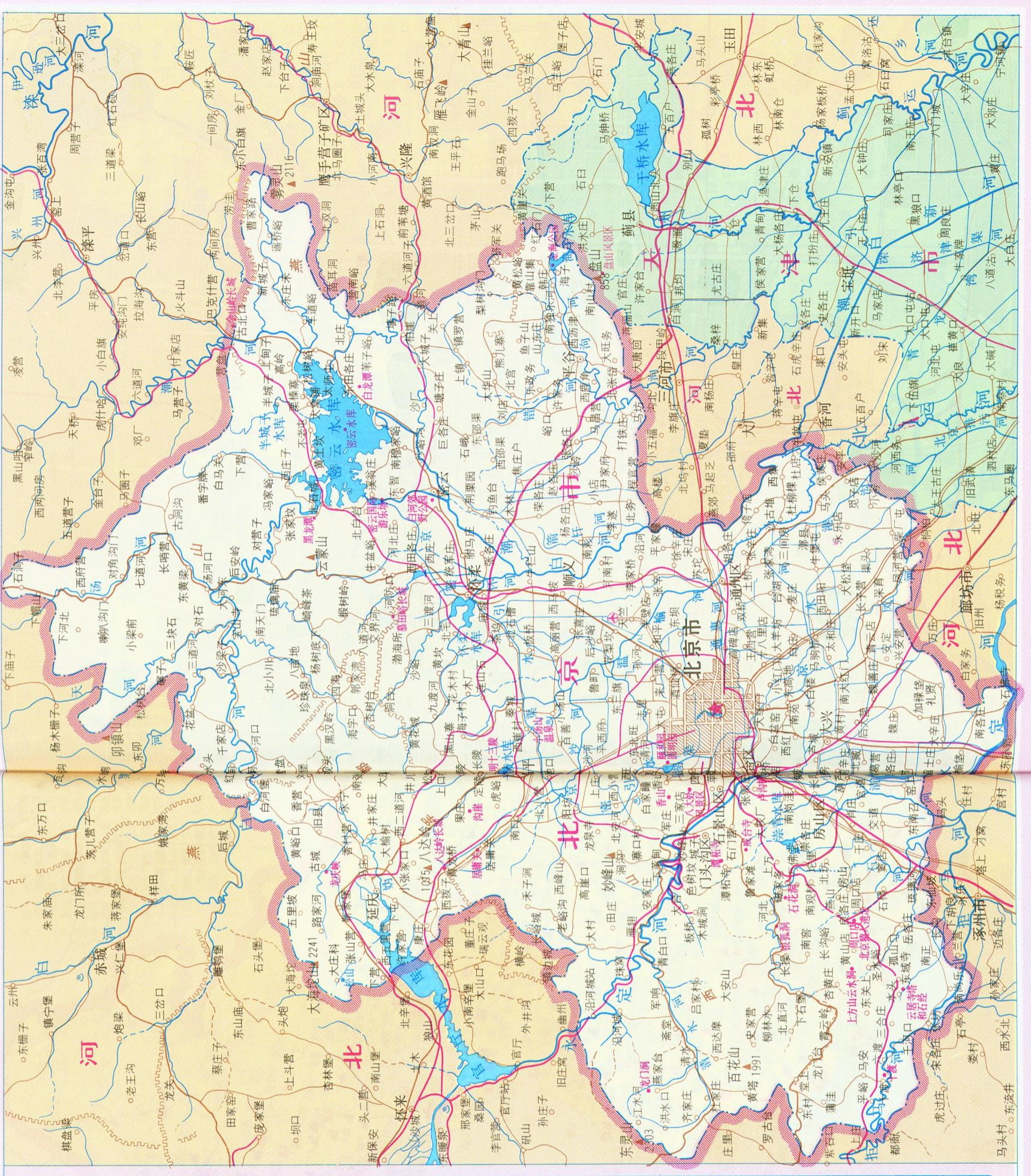


- 1 雕塑工艺
- 2 陶瓷工艺
- 3 纺织工艺
- 4 漆器工艺
- 5 金属工艺
- 6 编织工艺
- 7 其它工艺品
- 8 珠绣
- 9 漆器
- 10 其它工艺品
- 11 美术人型
- 12 扇制品

- 46 南京 扬州 珠绣、红木雕刻
- 47 南京 扬州 牙雕、木雕、雨花
- 48 扬州 瓯窑、瓯泥人
- 49 无锡 宜兴 紫砂、紫砂、紫砂
- 50 苏州 苏州 苏绣、宋锦、宋锦、宋锦
- 51 上海 上海 黄白台布、沙洲、针织花边
- 52 上海 上海 雕刻、玉雕、红木
- 53 上海 上海 金银首饰、铜铝饰品、
- 54 上海 上海 网袋、首饰、首饰、首饰
- 55 上海 上海 玩具、玩具、玩具、玩具

- 56 纸折扇、绢扇、绢扇、绢扇
- 57 苏州 苏州 紫砂、紫砂、紫砂
- 58 杭州 杭州 织锦、织锦、织锦
- 59 萧山 萧山 万里绸、万里绸、万里绸
- 60 金坛 金坛 金坛、金坛、金坛
- 61 宁波 宁波 骨木雕刻、骨木雕刻
- 62 东阳 东阳 木雕、木雕、木雕
- 63 临海 临海 台州漆器、台州漆器
- 64 乐清 乐清 乐清、乐清、乐清
- 65 温州 温州 瓯窑、瓯窑、瓯窑
- 66 温州 温州 石雕、石雕、石雕
- 67 青田 青田 石雕、石雕、石雕
- 68 青田 青田 石雕、石雕、石雕

- 用数字代表的著名工艺美术品
- 1 哈尔滨 哈尔滨 冰雪艺术
 - 2 哈尔滨 哈尔滨 冰雪艺术
 - 3 长春 长春 冰雪艺术
 - 4 沈阳 沈阳 冰雪艺术
 - 5 沈阳 沈阳 冰雪艺术
 - 6 抚顺 抚顺 冰雪艺术
 - 7 本溪 本溪 冰雪艺术
 - 8 丹东 丹东 冰雪艺术
 - 9 北京 北京 景泰蓝、景泰蓝、景泰蓝
 - 10 北京 北京 景泰蓝、景泰蓝、景泰蓝
 - 11 北京 北京 景泰蓝、景泰蓝、景泰蓝
 - 12 北京 北京 景泰蓝、景泰蓝、景泰蓝
 - 13 北京 北京 景泰蓝、景泰蓝、景泰蓝
 - 14 北京 北京 景泰蓝、景泰蓝、景泰蓝



比例尺 1:800 000 0 8 16 24 32千米

北京市

北京是中华人民共和国首都，简称京。位于华北平原西北端。初称蓟，春秋战国时为燕国都城，辽时为陪都，称燕京、明、清至民国初为都城，先后有中燕都、元、大都、北京等称。1928年始设市。现辖11区、7县。为中央直辖市和对外开放城市之一。全市面积1.68万平方千米。全市总人口1092万（1949年414万人），其中城市人口669万。有汉、回、满、蒙古等民族。

北京西山和燕山山脉，山区面积占全市三分之一，市东南有平原，市东150千米外为渤海。主要河流有永定河和潮白河。属暖温带大陆性季风气候。通常四月初开春，六月初入夏，九月秋风送爽，十月底去冬。年降水量644毫米。

北京是中国历史文化名城。有3000多年的悠久历史，自古为北方军事重镇。公元十二世纪中叶起，作为历代都城前后近800年。现存明清宫苑坛庙古建筑群居全国之冠。北京又是“五四”爱国革命运动、1949年10月1日，中华人民共和国开国大典在天安门举行，从此北京成为新中国的首都，全国政治、文化和对外交往的中心。现有高等院校66所，各类研究所500多个。

古城北京解放后作为首都，城市建设日新月异。天安门广场和东西长安街大力扩展，1959年新建了人民大会堂、历史博物馆等十大建筑，此后建设了地铁、二环和三环展览中心、彩电中心、国际饭店等一批宏伟建筑。园林绿化、供热、水、气等市政建设及郊区城镇建设蓬勃发展。

建国以来，北京经济迅速发展。人均创造的国民收入在全国各省名列前茅。工业门类齐全，其中有机化工、文教艺术用品、工业电子、毛纺、工业设备制造、工艺美术等生产在全国占有领先地位。近年来，北京发展很快，并已成为全国最大的消费品、服装、地毯、工艺品、药品、机械、电子产品及粮油土畜产品等的发展。北京、京哈、京包、京原、京承等铁路通往全国各地。全市公路密度每平方公里0.54千米，居全国首位。邮电通讯业也在迅速发展。

北京卫星城镇有重点建设的大兴（黄村）、房山、通州、昌平，其他有丰台、石景山、海淀（黄庄）、门头沟（大峪）、怀柔、密云等区县。北京是驰名中外的游览胜地，主要名胜古迹有故宫、天坛、颐和园、长城、十三陵等。